

## BAB IV

### HASIL DAN PEMBAHASAN

#### 4.1 Hasil

##### 4.1.1 Tampilan Home

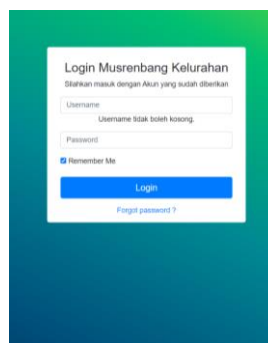
merupakan tampilan awal pada *website*. Tampilan ini muncul setelah menulis halaman *web* pada kolom *browser*. Tampilan *Home* berisi halaman login untuk Kelurahan dan Kecamatan.



Gambar 4.1 Tampilan Home

##### 4.1.2 Tampilan Login Operator Kelurahan dan Kecamatan

Tampilan ini merupakan tampilan login untuk Operator Kelurahan dan Kecamatan yang akan melakukan penginputan usulan, baik usulan Kelurahan, usulan Kecamatan hingga verifikasi usulan Kelurahan oleh pihak Kecamatan.



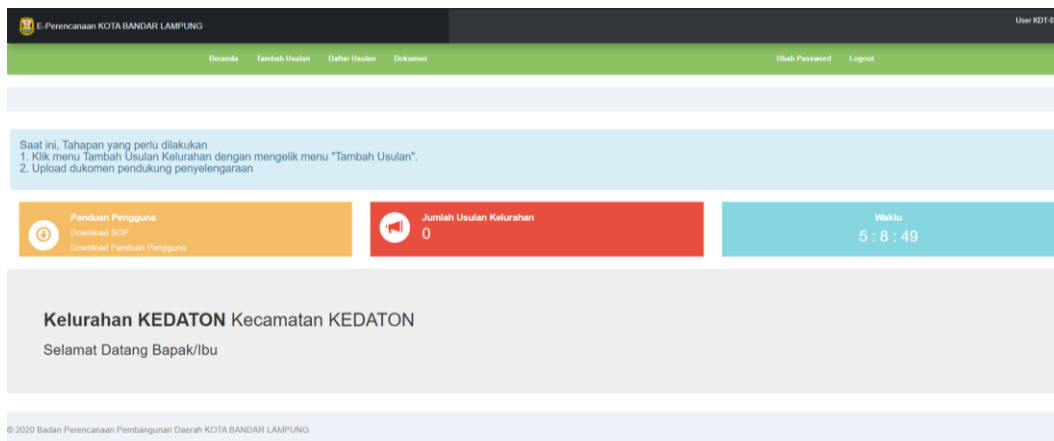
Gambar 4.2 Tampilan Login Kelurahan



Gambar 4.3 Tampilan Login Kecamatan

#### 4.3.1 Tampilan Dashboard Setelah Login Kelurahan

Tampilan ini merupakan Halaman untuk operator Kelurahan yang akan melakukan proses input data usulan. Pada halaman ini operator Kelurahan akan memulai waktu penginputan sesuai jadwal yang telah di tentukan.



Gambar 4.4 Tampilan Dashboard Operator Kelurahan

Pada halaman tersebut waktu akan otomatis terus berjalan, langkah selanjutnya yang harus dilakukan adalah menginput usulan Kelurahan.

### 4.3.2 Tampilan Input Data Usulan Kelurahan

Tampilan ini merupakan Halaman untuk operator Kelurahan yang akan menginput usulan Kelurahan.

**E-Perencanaan KOTA BANDAR LAMPUNG** User KOT

Beranda Tambah Usulan Daftar Usulan Dokumen Ubah Password Logout

#### Tambah Usulan

Permasalahan

Usulan

Jumlah

Satuan

Harga Satuan

Harga Total

Jalan

Detail Lokasi

Bidang Pembangunan

Prioritas Pembangunan Daerah

Pindahkan Untuk Mendapat Koordinat

© 2020 Badan Perencanaan Pembangunan Daerah KOTA BANDAR LAMPUNG

Gambar 4.5 Tampilan Input Data Usulan Kelurahan

Pada Halaman diatas terdapat banyak field yang harus diisi guna mempermudah usulan agar dapat di verifikasi dan tepat sasaran.

### 4.3.3 Tampilan Hasil Input Usulan Kelurahan

Tampilan ini merupakan Halaman untuk melihat usulan yang sebelumnya telah diinput.

E-Perencanaan KOTA BANDAR LAMPUNG

User KOTB

Beranda Tambah Usulan Daftar Usulan Dokumen Ubah Password Logout

### Usulan Musrenbang

Upload **berita acara** dan **absensi** di **Menu Dokumen** untuk dapat mengirim Usulan

Kirim Ke Kecamatan Cetak Berita Acara

Menampilkan 1-1 dari 1 item

No	Permasalahan	Detail Lokasi	Bidang Pembangunan	Prioritas Pembangunan	Harga Satuan	Satuan	Harga Total	Kegiatan	Kelengkapan	Aksi
1	Masalah: Permasalahan Usulan:	Jalan: Nama Jalan Detail Lokasi:	Bidang Ekonomi		Rp. 1.400,00	10 /Peserta	Rp. 14.000,00	Berita Acara	9 Foto 1 File	

© 2020 Badan Perencanaan Pembangunan Daerah KOTA BANDAR LAMPUNG.

Gambar 4.6 Tampilan Hasil Input Usulan Kelurahan.

### 4.3.4 Tampilan Form Upload Berkas

Tampilan ini merupakan Halaman untuk mengupload berkas berupa berita acara musyawarah Kelurahan, Absensi hingga Video Kegiatan.

E-Perencanaan KOTA BANDAR LAMPUNG

User KOTB

Beranda Tambah Usulan Daftar Usulan Dokumen Ubah Password Logout

### Tambah Dokumen

Silahkan Unggah Berita Acara, Absensi, Foto - Foto dan dokumen pendukung lain Musrenbang Kelurahan.

Unggah Usang Absensi Awal Cetak Berita Acara

**Berkas Absensi**

Keterangan:

- \* Maksimal Ukuran 5MB
- \* File Dalam Bentuk .JPG, .JPEG, .PNG, .PDF

**Berkas Berita Acara**

Keterangan:

- \* Maksimal Ukuran 5MB
- \* File Dalam Bentuk .JPG, .JPEG, .PNG, .PDF

**Berkas Gambar**

Keterangan:

- \* Maksimal 50 buah
- \* File Dalam Bentuk .JPG, .JPEG, .PNG

**Berkas Video**

[Pilih File...](#)

Keterangan:  
 \* Maksimal Ukuran Video 5MB

**Berkas Bukti Undangan**

[Pilih File...](#)

Keterangan:  
 \* Maksimal Ukuran 5MB  
 \* File Dalam Bentuk PDF

**Berkas Tanda Terima**

[Pilih File...](#)

Keterangan:  
 \* Maksimal Ukuran 5MB  
 \* File Dalam Bentuk PDF

#	Nama Berkas	Kategori	Aksi
Tidak ada data yang ditemukan.			

© 2020 Badan Perencanaan Pembangunan Daerah KOTA BANDAR LAMPUNG.

Gambar 4.7 Tampilan Upload Berkas.

#### 4.3.5 Tampilan Halaman Usulan Kelurahan Yang Akan dikirim ke Kecamatan.

Tampilan ini merupakan Halaman berisi tentang semua usulan Kelurahan, yang nantinya akan dikirim ke Kecamatan, apabila Pihak Kelurahan telah melakukan pengiriman data usulan, maka pihak Kelurahan tidak dapat melakukan penambahan data dan aplikasi untuk Kelurahan otomatis terkunci.

**Peringatan!**

Apa Anda Yakin Kirim Ke Kecamatan?

\*1) Data tidak dapat di ubah setelah pengiriman

[Tutup](#) [Kirim](#)

**Usulan Musrenbang**

[Kirim Ke Kecamatan](#)

Menampilkan 1-1 dari 1 item.

No	Permasalahan	Detail Lokasi	Bidang Pembangunan	Prioritas Pembangunan	Harga Satuan	Satuan	Harga Total	Kegiatan	Kelengkapan	Aksi
1	Masalah: Permasalahan Usulan: Usulan	Jalan: Nama Jalan Detail Lokasi: Detail Lokasi	Bidang Ekonomi		Rp. 1.400,00	10 /Peserta	Rp. 14.000,00	<a href="#">Detail Usulan</a>	<a href="#">Peta</a> <a href="#">Info</a>	<a href="#">Edit</a> <a href="#">Hapus</a>

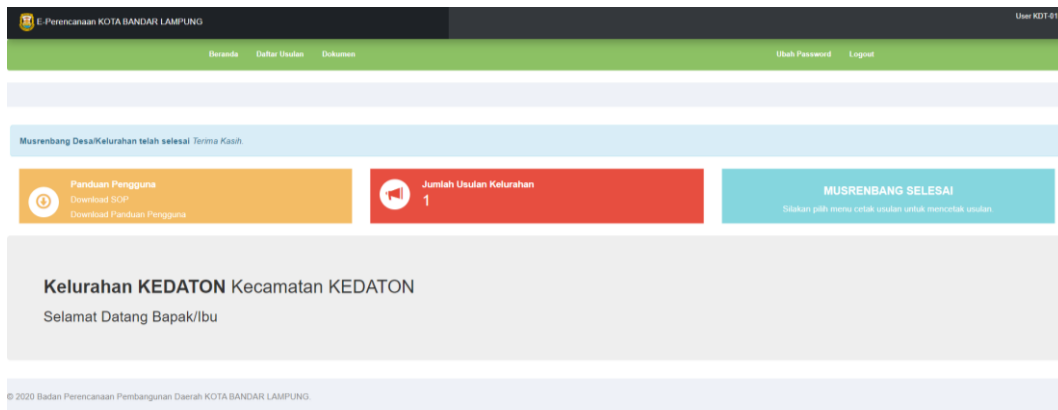
© 2020 Badan Perencanaan Pembangunan Daerah KOTA BANDAR LAMPUNG.

Gambar 4.8 Tampilan Warning Saat Usulan Akan Dikirim

Pada Halaman ini menampilkan Form untuk Permohonan Izin Riset yang akan diajukan.

#### 4.3.6 Tampilan Halaman Musyawarah Telah Selesai

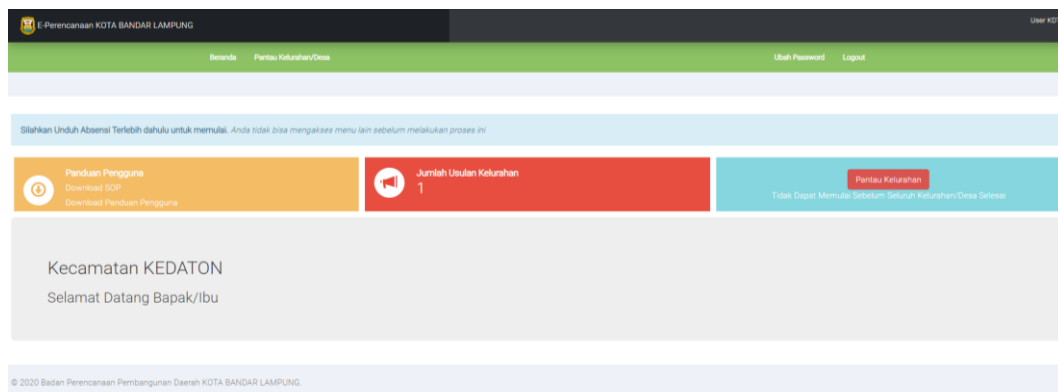
Tampilan ini merupakan Halaman berisi tentang form Tanda Lapor WNA pemohon yang akan mengajukan permohonan. Pada halaman ini pemohon menginputkan Data yang dibutuhkan.



Gambar 4.9 Tampilan Halaman Musyawarah Telah Selesai

#### 4.3.7 Tampilan Halaman Setelah Login Kecamatan

Tampilan ini merupakan Halaman berisi semua usulan dari Kelurahan yang ada pada Kecamatan, pihak Kecamatan tidak dapat melakukan input data usulan ataupun verifikasi, jika ada salah satu Kelurahan yang belum mengirimkan usulannya.



Gambar 4.10 Tampilan Halaman Setelah Login Kecamatan

#### 4.3.8 Tampilan Pantau Kelurahan

Tampilan ini merupakan cara memantau Kelurahan yang sudah mengirimkan usulan , jumlah usulan dan Pihak Kelurahan yang belum sama sekali melakukan kegiatan musyawarah Kelurahan.

Kelurahan	Waktu Mulai	Waktu Selesai	Nama Pejabat	Jumlah Usulan
KEDATON	02-08-2020	02-08-2020	kelurahan	1 Usulan <a href="#">Lihat Usulan</a>
SURABAYA	02-08-2020	Belum Selesai	kelurahan	1 Usulan <a href="#">Lihat Usulan</a>
SUKAMENANTI				Tidak Ada Usulan
SIDODADI				Tidak Ada Usulan
SUKAMENANTI BARU				Tidak Ada Usulan
PENENGAHAN				Tidak Ada Usulan
PENENGAHAN RAYA				Tidak Ada Usulan

© 2020 Badan Perencanaan Pembangunan Daerah KOTA BANDAR LAMPUNG.

Gambar 4.10 Tampilan Pantau Kelurahan

Pada Halaman ini pihak Kecamatan dapat melihat satu persatu dari usulan kelurahan yang ada.

Pilih Nama Kelurahan Untuk Melihat Usulan Kelurahan Yang Lebih Spesifik

Usulan Kelurahan

Bidang Pembangunan:  Kelurahan:  [Cari](#) [Cetak](#)

Menampilkan 1-1 dari 1 item.

#	Kelurahan	Permasalahan	Usulan	Bidang Pembangunan	Prioritas Pembangunan	Jumlah	Harga Satuan	Harga Total	Detail Lokasi	Kegiatan	Status Usulan Di Kecamatan	Kelengkapan	Aksi
1	KEDATON	Permasalahan	Usulan	Bidang Ekonomi		10 /Peserta	Rp. 1.400,00	Rp. 14.000,00	Detail Lokasi : Detail Lokasi Jalan : Nama Jalan Pada Koordinat : Lat : -2.430772 Long : 105.263755	<a href="#">Detail Lokasi</a>	<a href="#">Detail Usulan</a>	<a href="#">Detail Lokasi</a>	<a href="#">Detail Usulan</a>

© 2020 Badan Perencanaan Pembangunan Daerah KOTA BANDAR LAMPUNG.

Gambar 4.11 Tampilan Lihat Usulan Kelurahan

#### 4.3.9 Tampilan Pantau Kelurahan Jika Seluruh Kelurahan Telah Kirim Usulan

Tampilan ini merupakan Halaman informasi bahwa Kelurahan sudah melakukan kirim data usulan.

Kelurahan	Waktu Mulai	Waktu Selesai	Nama Pejabat	Jumlah Usulan
KEDATON	02-08-2020	02-08-2020	kelurahan	1 Usulan <a href="#">Lihat Usulan</a>
SURABAYA	02-08-2020	02-08-2020	kelurahan	1 Usulan <a href="#">Lihat Usulan</a>
SUKAMENANTI	02-08-2020	02-08-2020	kelurahan	Tidak Ada Usulan
SIDODADI	02-08-2020	02-08-2020	kelurahan	Tidak Ada Usulan
SUKAMENANTI BARU	02-08-2020	02-08-2020	kelurahan	Tidak Ada Usulan
PENENGAHAN	02-08-2020	02-08-2020	kelurahan	Tidak Ada Usulan
PENENGAHAN RAYA	02-08-2020	02-08-2020	kelurahan	Tidak Ada Usulan

Gambar 4.12 Tampilan Pantau Seluruh Usulan Kelurahan

#### 4.3.10 Tampilan Memulai Musyawarah Kecamatan

Tampilan ini merupakan Halaman yang berfungsi untuk memulai musyawarah Kecamatan, tombol unduh absensi akan otomatis tampil apabila semua Kelurahan telah megirimkan usulan.

Silahkan Unduh Absensi Terlebih dahulu untuk memulai. Anda tidak bisa mengakses menu lain sebelum melakukan proses ini

**Panduan Pengguna**  
Download SCP  
Download Panduan Pengguna

**Jumlah Usulan Kelurahan**  
2

**Unduh Absensi**  
Download Absen sebelum memulai Musrembang

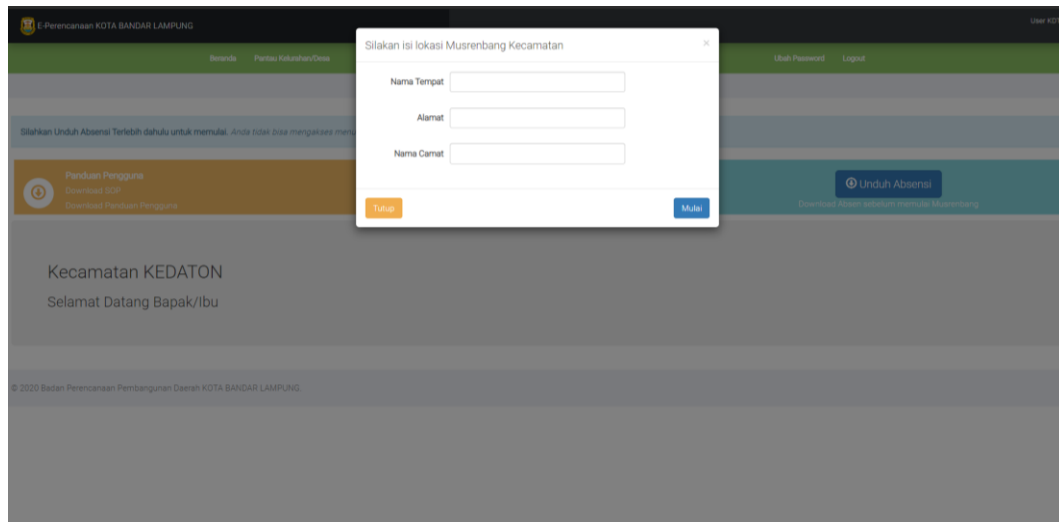
Kecamatan KEDATON  
Selamat Datang Bapak/Ibu



Gambar 4.13 Tampilan Halaman Unduh Absensi

#### 4.3.11 Tampilan Halaman Isi Data Musyawarah Kecamatan

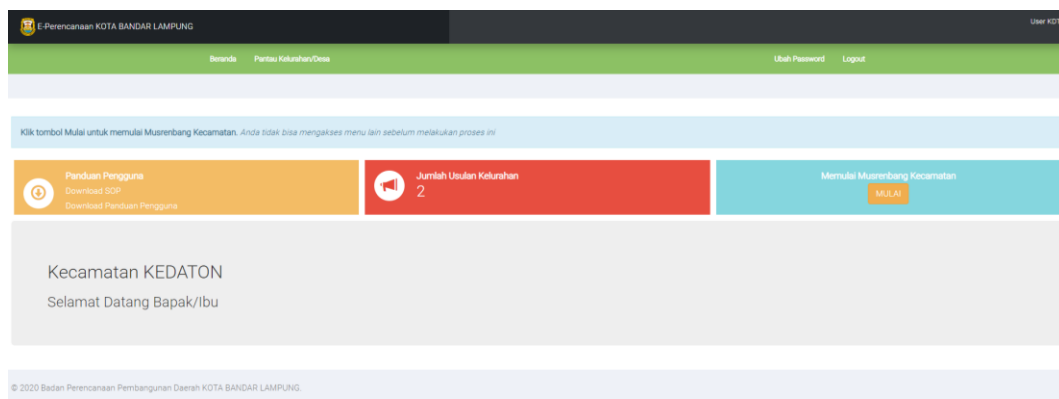
Tampilan ini merupakan Halaman untuk isi absensi data musyawarah Kecamatan.



Gambar 4.14 Tampilan Isi Data Musyawarah Kecamatan

#### 4.3.12 Tampilan Mulai Musyawarah Kecamatan

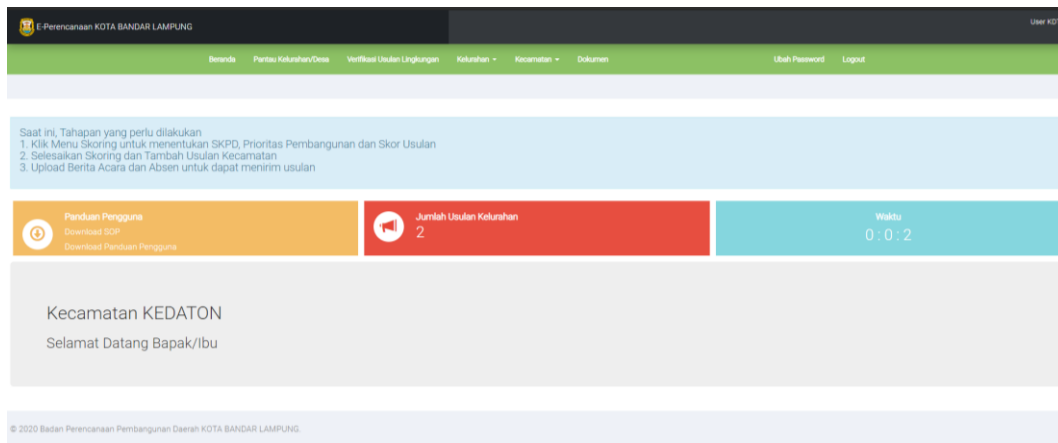
Tampilan ini merupakan tampilan untuk memulai acara Musyawarah Kecamatan, dengan menekan tombol mulai, maka Musyawarah Kecamatan akan dimulai.



Gambar 4.15 Tampilan Mulai Acara Musyawarah Kecamatan

#### 4.3.13 Tampilan Waktu Berjalan Pada Musyawarah Kecamatan

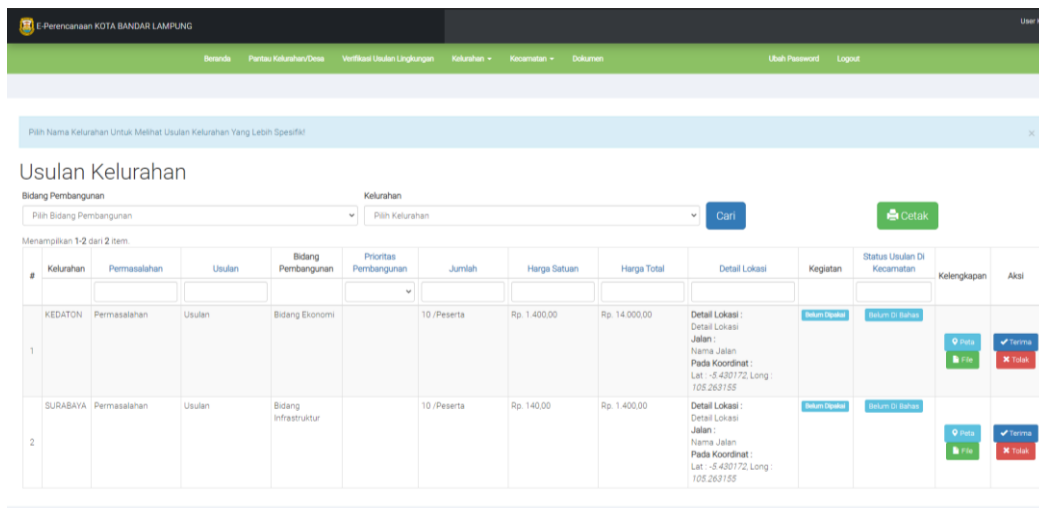
Tampilan ini merupakan tampilan pertama setelah admin login untuk melakukan konfirmasi permohonan, balasan surat dan Management Pengguna.



Gambar 4.16 Tampilan Waktu Berjalan Pada Musyawarah Kecamatan

#### 4.3.14 Tampilan Halaman Verifikasi Usulan Kelurahan

Tampilan ini merupakan tampilan dimana pihak Kecamatan dapat melakukan Verifikasi Usulan Kelurahan.



Gambar 4.17 Tampilan Verifikasi Usulan Kelurahan

#### 4.3.15 Tampilan popup Verifikasi Usulan Kelurahan

Tampilan ini merupakan tampilan apakah pihak kecamatan yakin akan menerima usulan Kelurahan.

Form Verifikasi Usulan Kelurahan

Anda Yakin Menerima Usulan Ini?

Close Terima

Pilih Nama Kelurahan Untuk Melihat Usulan Kelurahan Yang Lebih Spesifik

Usulan Kelurahan

Bidang Pembangunan: Pilih Bidang Pembangunan

Kelurahan: Pilih Kelurahan

Cari

Menampilkan 1-2 dari 2 item

#	Kelurahan	Permasalahan	Usulan	Bidang Pembangunan	Prioritas Pembangunan	Jumlah	Harga Satuan	Harga Total	Detail Lokasi	Kegiatan	Status Usulan Di Kecamatan	Kelengkapan	Aksi
1	KEDATON	Permasalahan	Usulan	Bidang Ekonomi	10 /Peserta		Rp. 1.400,00	Rp. 14.000,00	Detail Lokasi: Detail Lokasi Jalan: Nama Jalan: Pada Koordinat: Lat: -5.430172, Long: 105.263155				<a href="#">Detail</a> <a href="#">Terima</a>
2	SURABAYA	Permasalahan	Usulan	Bidang Infrastruktur	10 /Peserta		Rp. 140,00	Rp. 1.400,00	Detail Lokasi: Detail Lokasi Jalan: Nama Jalan: Pada Koordinat: Lat: -5.430172, Long: 105.263155				<a href="#">Detail</a> <a href="#">Terima</a>

Gambar 4.18 Tampilan popup Verifikasi Usulan Kelurahan

#### 4.3.16 Tampilan Skoring Usulan Kelurahan

Tampilan ini merupakan tampilan Skoring Usulan Kelurahan yang menentukan apakah usulan menjadi prioritas atau menjadi cadangan.

Skoring Usulan Kelurahan dan Usulan Lingkungan

Pilih Nama Kelurahan Untuk Melihat Usulan Kelurahan Yang Lebih Spesifik

Kelurahan: Pilih Semua

Bidang Pembangunan: Pilih Semua

Prioritas Pembangunan: Pilih Semua

Lihat

No	Asal Usulan	Kegiatan Prioritas	Kelurahan	Jalan	Jumlah/vol	Pagu (Rp)	Prioritas Pembangunan	SKPD Penanggung Jawab	Bobot
1	Kelurahan	Permasalahan: Usulan: (Bidang Ekonomi)	KEDATON	Nama Jalan Detail Lokasi	10 /Peserta	14.000	-Pilih Prioritas- Non Prioritas -Pilih Bidang Pembangunan- Bidang Ekonomi	-Pilih SKPD-	<a href="#">Hitung</a>

© 2020 Badan Perencanaan Pembangunan Daerah Kota BANDAR LAMPUNG.

Gambar 4.19 Tampilan Skoring Usulan Kelurahan

#### 4.3.17 Tampilan Popup Skoring usulan Kelurahan

Tampilan ini merupakan tampilan permohonan Popup Skoring usulan Kelurahan atau bentuk penilaian dari setiap usulan yang diterima.

Gambar 4.20 Tampilan Popup Skoring usulan Kelurahan.

#### 4.3.18 Tampilan Hasil Skoring

Tampilan ini merupakan tampilan hasil skoring usulan Kelurahan serta pihak Kecamatan menambahkan prioritas pembangunan dan SKPD/OPD penanggung jawab.

Gambar 4.21 Tampilan Hasil Skoring

#### 4.3.19 Tampilan Halaman Tambah Usulan Kecamatan

Tampilan ini merupakan tampilan untuk menambah usulan kecamatan, apabila kecamatan memiliki usulan.

The screenshot displays a web form titled "Tambah Usulan". At the top, there is a navigation bar with links: Beranda, Petas Kelurahan/Desa, Verifikasi Usulan Lingkungan, Kelurahan, Kecamatan, Dokumen, Ubah Password, and Logout. The form itself contains several input fields and dropdown menus: "Permasalahan" (text input), "Usulan" (text input), "Jumlah" (text input), "Satuan" (dropdown menu with "Pilih Satuan"), "Harga Satuan" (text input with value 0.00), "Harga Total" (text input with value 0.00), "SKPD Penanggungjawab" (dropdown menu with "Badan Kepegawaian Daerah"), "Jalan" (dropdown menu with "Pilih Jalan"), "Detail Lokasi" (text input), "Bidang Pembangunan" (dropdown menu with "Pilih Bidang Pembangunan"), and "Prioritas Pembangunan Daerah" (dropdown menu with "Pilih Prioritas Pembangunan"). Below these fields is a map section titled "Pindahkan Untuk Mendapat Koordinat" which includes a Google Maps interface. The map shows a location in Bandar Lampung with a red pin. Below the map are input fields for "Latitude" (with value -5.430172) and "Longitude" (with value 105.263155), followed by a "Simpan" button. The footer of the page reads "© 2020 Badan Perencanaan Pembangunan Daerah KOTA BANDAR LAMPUNG".

Gambar 4.22 Tampilan Halaman Tambah Usulan Kecamatan

Pada Halaman ini pihak Kecamatan dapat melakukan penambahan usulan, Langkah ini dapat dilewati jika kecamatan tidak memiliki usulan.

#### 4.3.20 Tampilan Usulan Kecamatan

Tampilan ini merupakan tampilan Data usulan Kecamatan apabila pihak Kecamatan memiliki atau tidak memiliki usulan.

No	OPD Pemangkujawab	Permasalahan	Detail Lokasi	Bidang Pembangunan	Prioritas Pembangunan	Jumlah	Harga Satuan	Harga Total	Program Dan Kegiatan Pemakai	Kelengkapan	Aksi
Tidak ada data yang ditemukan.											

© 2020 Badan Perencanaan Pembangunan Daerah KOTA BANDAR LAMPUNG.

Gambar 4.23 Tampilan Usulan Kecamatan

#### 4.3.21 Tampilan Upload Berkas

Tampilan ini merupakan tampilan upload berkas yang berfungsi sebagai data arsip bahwa kegiatan musyawarah Kecamatan telah dilakukan.

Silahkan Unggah Berita Acara, Absensi, Foto dan dokumen pendukung lain Musrenbang Kecamatan.

[Unduh Ulang Absen Awal](#) [Cetak Berita Acara](#)

**Berkas Absen**

[Pilih File](#)

Keterangan:

\* Maksimal Ukuran 5MB

\* File Dalam Bentuk .JPG, .JPEG, .PNG, .PDF

**Berkas Berita Acara**

[Pilih File](#)

Keterangan:

\* Maksimal Ukuran 5MB

\* File Dalam Bentuk .JPG, .JPEG, .PNG, .PDF

**Berkas Gambar**

[Pilih File](#)

Keterangan:

\* Maksimal 50 buah

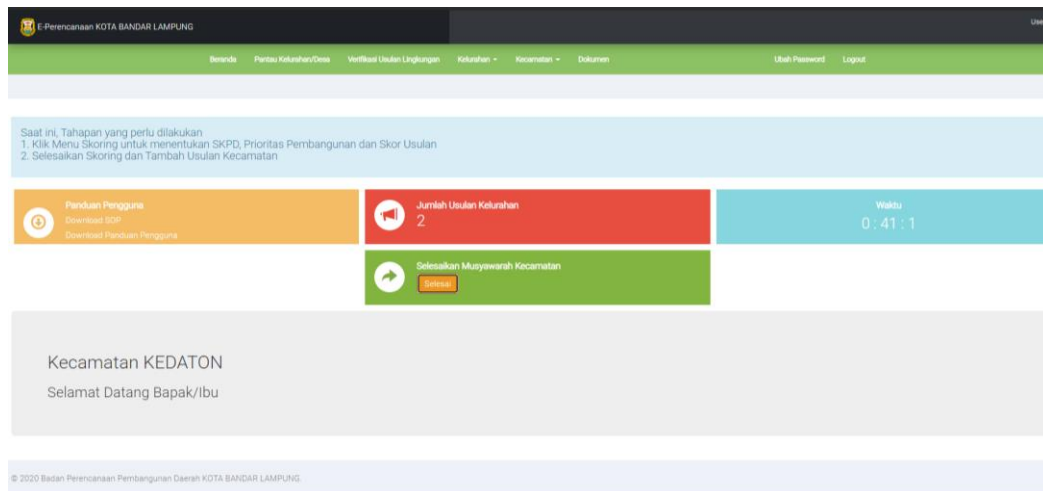
\* File Dalam Bentuk .JPG, .JPEG, .PNG

© 2020 Badan Perencanaan Pembangunan Daerah KOTA BANDAR LAMPUNG.

.Gambar 4.24 Tampilan Upload Berkas

#### 4.3.22 Tampilan Selesai Musyawarah Kecamatan

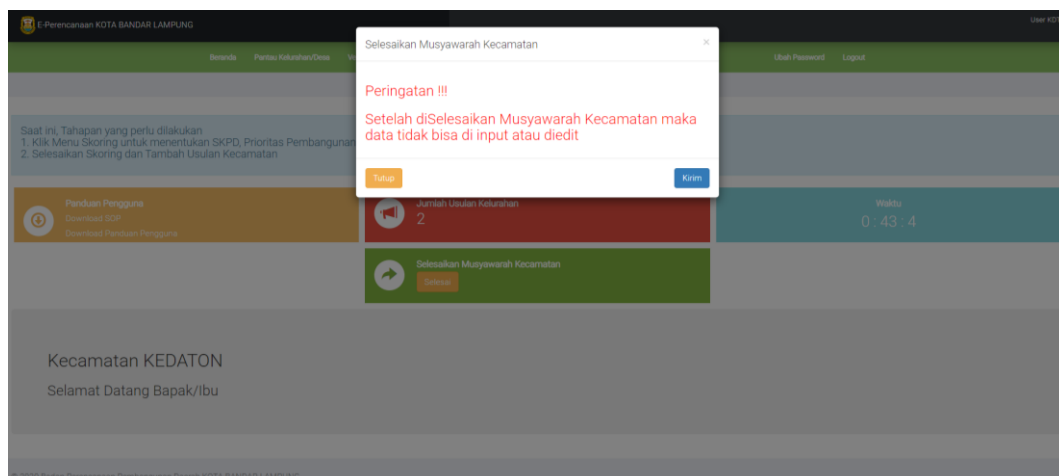
Tampilan ini merupakan halaman untuk menyelesaikan Musyawarah Kecamatan. Apabila tombol selesai di klik maka otomatis data tidak bisa di rubah dan di edit.



Gambar 4.25 Tampilan Selesai Musyawarah Kecamatan

#### 4.3.23 Tampilan Popup Warning

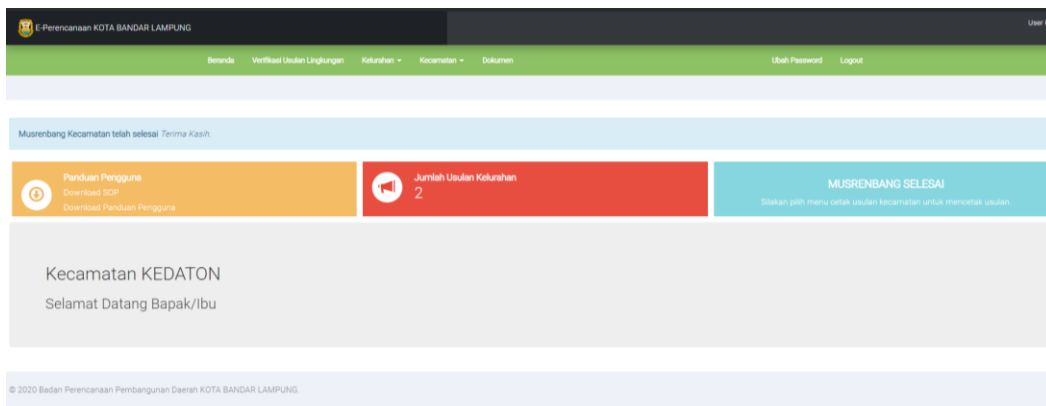
Tampilan ini merupakan tahap terakhir dalam aplikasi perencanaan pada tingkat Kelurahan dan Kecamatan.



Gambar 4.26 Tampilan Tampilan Popup Warning

#### 4.3.24 Tampilan Halaman Selesai Musyawarah Kecamatan


Tampilan ini merupakan tampilan apabila pihak Kecamatan telah selesai dan melakukan Musyawarah Kecamatan.



Gambar 4.27 Tampilan Halaman Selesai Musyawarah Kecamatan

#### 4.3.25 Tampilan Laporan Daftar Usulan Kelurahan Di Kecamatan

Tampilan ini merupakan laporan data seluruh Usulan di Kecamatan.



No	Kelurahan/Desa	Perencanaan	Detail Usulan	Status	Bidang Pengembangan	Prioritas Pengembangan	Jumlah	Harga Satuan	Harga Total
1	KEDATON	Jalan Baru (Detail Usulan)	Perencanaan	Usulan	Infrastruktur	10 Prioritas	Rp 1.400	Rp 14.000.000	
2	SUMBAWA	Jalan Baru (Detail Usulan)	Perencanaan	Usulan	Bidang Infrastruktur	10 Prioritas	Rp 140	Rp 1.400	

Gambar 4.28 Tampilan Laporan Daftar Usulan Kelurahan Di Kecamatan



Dicetak dari: Sistem e-Perencanaan KOTA BANDAR LAMPUNG
Dicetak tanggal: Minggu, 2 Agustus 2020 12:23:36

### Daftar Usulan Kelurahan Di Kecamatan KEDATON

Data Di Bidang Infrastruktur

Kelurahan/Desa	Permasalahan	Usulan	Prioritas Pembangunan	Jumlah	Harga Satuan	Harga Total	Detail Lokasi
SURABAYA	Permasalahan	Usulan	Infrastruktur	10 Peserta	140	1.400	Jalan Nama Jalan Detail Lokasi Detail Lokasi

Data Di Bidang Sosial Budaya

Kelurahan/Desa	Permasalahan	Usulan	Prioritas Pembangunan	Jumlah	Harga Satuan	Harga Total	Detail Lokasi
----------------	--------------	--------	-----------------------	--------	--------------	-------------	---------------

Data Di Bidang Ekonomi

Kelurahan/Desa	Permasalahan	Usulan	Prioritas Pembangunan	Jumlah	Harga Satuan	Harga Total	Detail Lokasi
----------------	--------------	--------	-----------------------	--------	--------------	-------------	---------------

Gambar 4.28 Tampilan Cetak Laporan Berdasarkan Bidang Pembangunan

#### 4.3.26 Tampilan Notifikasi Usulan di Kelurahan

E-Perencanaan KOTA BANDAR LAMPUNG
User K203

[Beranda](#)
[Daftar Usulan](#)
[Dokumen](#)
[Ubah Password](#)
[Logout](#)

### Usulan Musrenbang

Menampilkan 1-1 dari 1 item.

[Cetak Usulan](#)

No	Permasalahan	Detail Lokasi	Bidang Pembangunan	Prioritas Pembangunan	Harga Satuan	Satuan	Harga Total	Kegiatan	Status Usulan Di Kecamatan	Kelengkapan
1	Masalah: Permasalahan Usulan	Jalan: Nama Jalan Detail Lokasi: Detail Lokasi		Infrastruktur	Rp. 1.400,00	10 /Peserta	Rp. 14.000,00	<a href="#">Detail Usulan</a>	<a href="#">Diterima</a>	<a href="#">Pilih</a> <a href="#">File</a>

© 2020 Badan Perencanaan Pembangunan Daerah KOTA BANDAR LAMPUNG.

Gambar 4.29 Tampilan Notifikasi apakah usulan diterima atau ditolak.

1 / 1

Dicetak dari: Sistem e-Perencanaan KOTA BANDAR LAMPUNG
Dicetak tanggal: Minggu, 2 Agustus 2020 12:32:07

### Daftar Usulan Kelurahan Di KEDATON

No	Detail Lokasi	Permasalahan	Usulan	Bidang Pembangunan	Prioritas Pembangunan	Harga Satuan	Satuan	Harga Total
1	Jalan : Nama Jalan Detail Lokasi: Detail Lokasi	Permasalahan	Usulan		Infrastruktur	Rp. 1.400	10 Peserta	Rp.14.000

Gambar 4.30 Laporan Usulan Kelurahan.

## **4.2 Pembahasan**

### **4.2.1 Kelebihan Sistem**

Kelebihan dari sistem yang diusulkan adalah :

1. Efisiensi biaya dan waktu, mempermudah pihak Kelurahan dan Kecamatan dalam meringkas setiap Usulan.
2. Kepastian informasi. Informasi yang diberikan bersifat resmi dan informatif.
3. Sistem terorganisir melalui verifikasi Kecamatan.
4. Penampilan website user friendly.

### **4.2.2 Kelemahan Sistem**

Kelemahan dari sistem yang diusulkan adalah :

1. Butuhnya Pengembangan terutama dari segi integrasi antar aplikasi agar usulan masyarakat dapat langsung ditanggjawabkan oleh OPD terkait.
2. Aplikasi e-planning berbasis web pada Badan Perencanaan Pembangunan Daerah di Lingkungan Pemerintah Kota Bandar Lampung belum memiliki versi android.